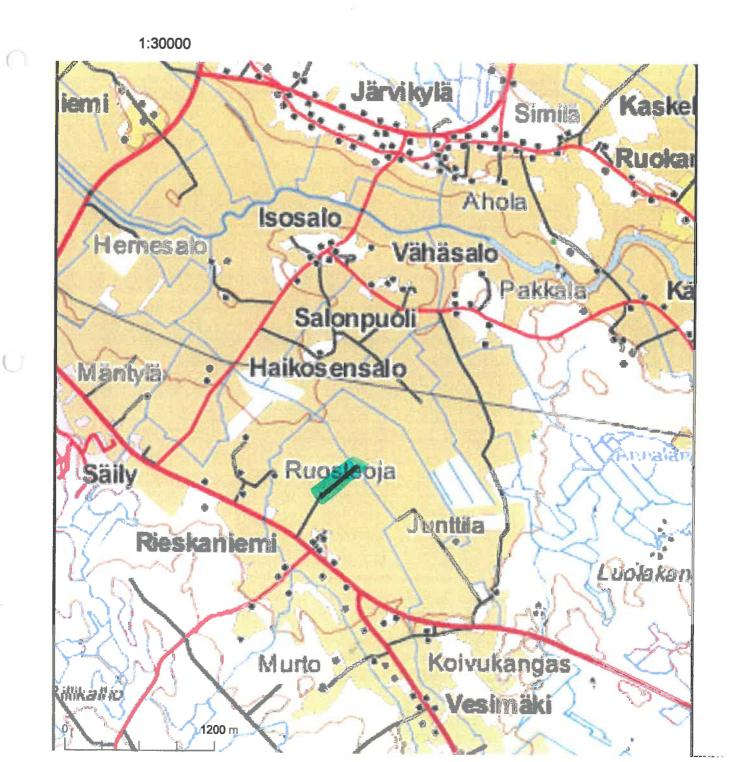
SIEVI

JÄRVIKYLÄN UUSJAKO

VILJELYSTIESUUNNITELMA

RIESKANIEMEN VILJELYSTIE



SUUNNITELMASELOSTUS

NYKYINEN TILANNE

Rieskaniemen peltoalueelle on kulku Kokkola-Kajaani valtatieltä lähtevän viljelystien kautta. Tie on alkuosaltaan rakenteeltaan tyydyttävä ja linjaukseltaan hyvä. Loppu osa tiestä on heikko kuntoinen ja tie jää uusien palstojen muodostamisen jälkeen peltopalstan keskelle. Lampinoja jakaa peltopalstat kahteen osaan, joten tietä tarvitaan Lampinojaan asti. Tietäkäytetään uusjaon jälkeen noin 53 peltohehtaarin pääsytienä

UUSI SUUNNITELMA

1.	Rakennettavan tieosan pituus	350 m
2.	Tien leveys	4"
3.	Tiealuevaraus	12 "

Tien loppuosa rakennetaan uudella tielinjauksella keskeisesti jakomerkkien K106 ja K105 rajalle

Sivuojat kaivetaan, josta nousevia maita käytetään hyväksi tiepohjan muotoiluun. Tielle rakennetaan tarvittavat rummut ja liittymät. Lampinojan ylitykseen tarvittava rumpu on kanava suunnitelmassa

Tien rakentamisen pohjatyöt, sivuojien kaivut, rumputyöt ja tiepohjan muotoilut, olisi hyvä tehdä kuivana kesäaikana ja kerrosten rakentaminen jäätyneen maan aikana

Suunnitelman yksityiskohdat selviävät suunnitelmakartasta, poikkileikkauksesta sekä kustannusarviosta.

Tien rakentamisesta ja materiaalien toimittamisesta pyydetään tarjoukset alan yrittäjiltä

Hankkeen kustannusarvio on 12500 euroa (= n.35700 € / km)

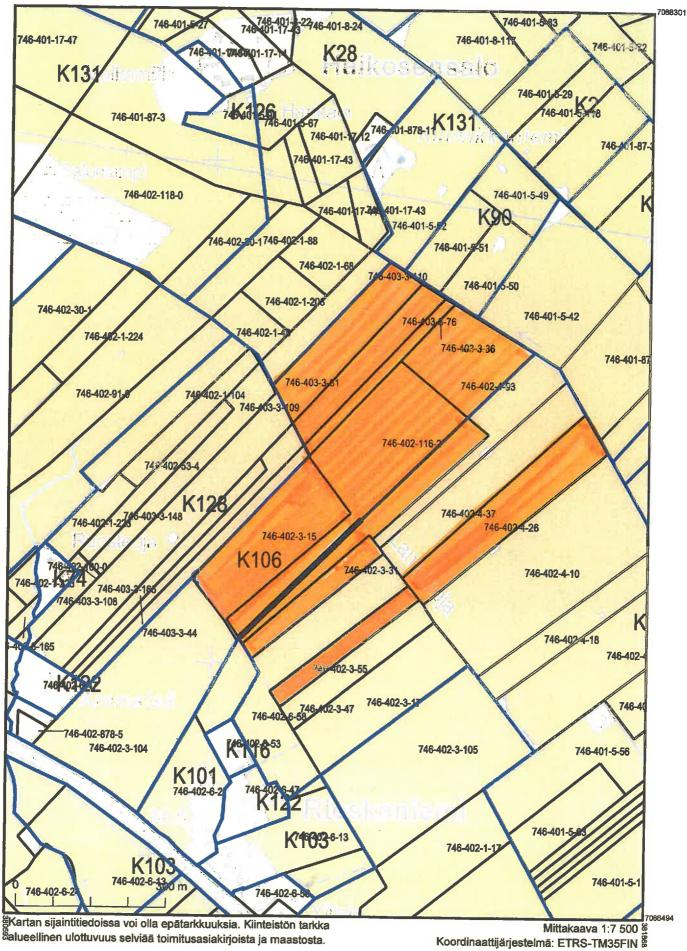
Ylivieska 19.12.2014

Rkm. Pentti Saukko



 \bigcirc



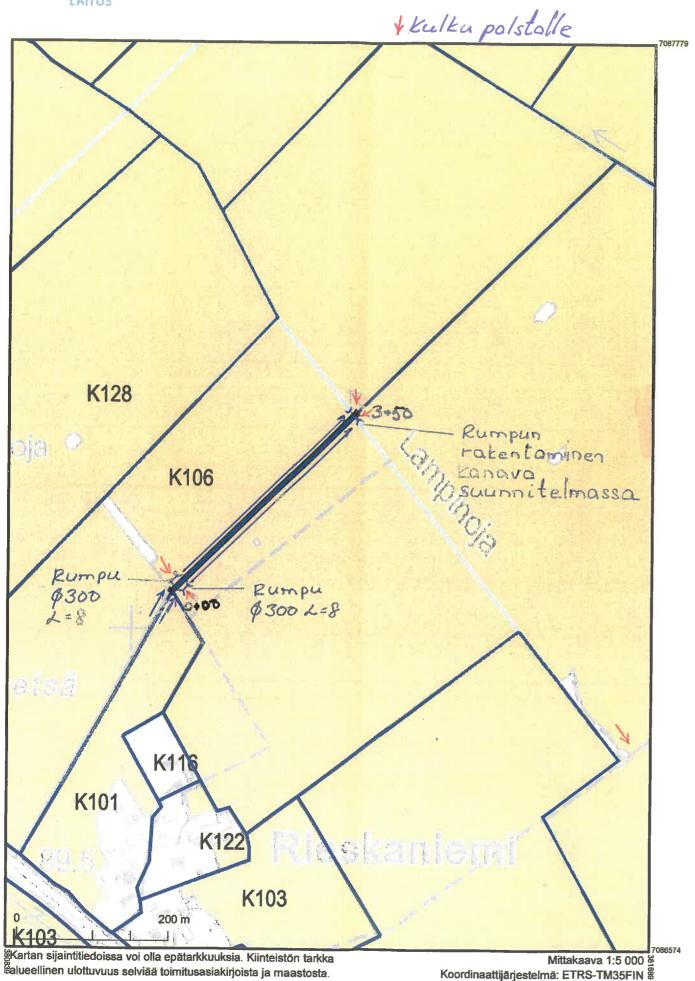




C

 \odot

2014-12-18 1999-664189



Kunta /Kylä	
Sievi / Järvikylä	
Rakennustoimenpide	
Viljelystien perusparantaminen	
Rakennuskohteen nimi	Plin
Rieskaniemen viljelystie	Su
Suunnittelijan nimi,pälväys ja allekirjoitus	
Ylivieska 19/12/2014	
suunn.rkm	
Pentti Saukko	

irustuksen sisältö

uunnitelmakartta

Mittakaava

1:5000

